

新撰
中地理書

山田行元編述

才

地理		
冊數	記號	帶號
七	三	三二
學校	縣中	滋賀

八



290

811

Vol-2

山田行元編述

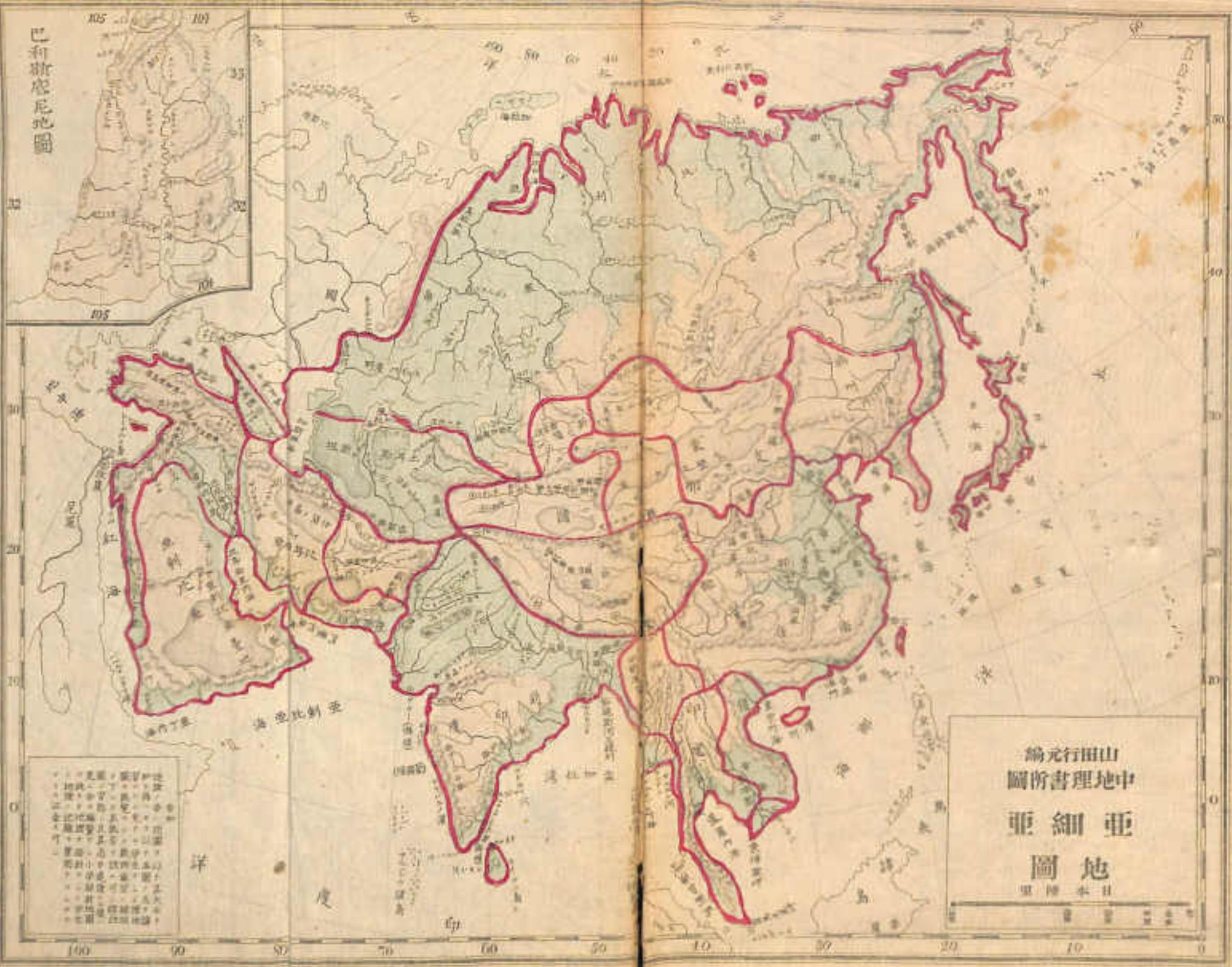
新撰 中地理書

明治十二年三月
五日版權免許

故新堂藏梓



巴和斯底尼地圖



編元行田山
圖所書理地中
亞細亞
圖地

里博本日



- 京師、東京、神戶
- 地方官署、府、縣、州、廳
- 全北地編、五、六、七、八、九、十、十一、十二、十三、十四、十五、十六、十七、十八、十九、二十、二十一、二十二、二十三、二十四、二十五、二十六、二十七、二十八、二十九、三十、三十一、三十二、三十三、三十四、三十五、三十六、三十七、三十八、三十九、四十、四十一、四十二、四十三、四十四、四十五、四十六、四十七、四十八、四十九、五十、五十一、五十二、五十三、五十四、五十五、五十六、五十七、五十八、五十九、六十、六十一、六十二、六十三、六十四、六十五、六十六、六十七、六十八、六十九、七十、七十一、七十二、七十三、七十四、七十五、七十六、七十七、七十八、七十九、八十、八十一、八十二、八十三、八十四、八十五、八十六、八十七、八十八、八十九、九十、九十一、九十二、九十三、九十四、九十五、九十六、九十七、九十八、九十九、一百
- 京師、東京、神戶
- 地方官署、府、縣、州、廳
- 全北地編、五、六、七、八、九、十、十一、十二、十三、十四、十五、十六、十七、十八、十九、二十、二十一、二十二、二十三、二十四、二十五、二十六、二十七、二十八、二十九、三十、三十一、三十二、三十三、三十四、三十五、三十六、三十七、三十八、三十九、四十、四十一、四十二、四十三、四十四、四十五、四十六、四十七、四十八、四十九、五十、五十一、五十二、五十三、五十四、五十五、五十六、五十七、五十八、五十九、六十、六十一、六十二、六十三、六十四、六十五、六十六、六十七、六十八、六十九、七十、七十一、七十二、七十三、七十四、七十五、七十六、七十七、七十八、七十九、八十、八十一、八十二、八十三、八十四、八十五、八十六、八十七、八十八、八十九、九十、九十一、九十二、九十三、九十四、九十五、九十六、九十七、九十八、九十九、一百

地理學ノ
 著先全洲或
 ハ全圖大
 勢ニ通シ
 後其部合
 ニ及ハハ
 般ノ關係
 絡助中判
 然トシテ地
 理學ノ真正
 ナル智識
 養ヒ得ルニ
 幾レ故此
 ノ編珠五
 大洲及日本
 ノ總論ヲ詳
 細ニス

新撰中地理書卷二

亞細亞志

亞細亞志

總論

山田行元 編

第一 亞細亞ハ東大陸ノ東北部ニシテ北

緯一度十五分ナリ。七十七度五十分ノ間ニ

廣カリ。北半球ノ諸帶ヲ通過ス。雖其最廣


遠大ニ地方ノ概北温帶中ニ在リ。幅員ハ島

嶼ヲ合セテ二百七十六萬五千八百方里ト



陸境及

東部高地ハ。西藏臺地。戈壁沙漠等ノ合セタル
 高原ニシテ。群
 山其四境ヲ繞
 リ。北ハ阿爾泰
 山脈アリ。東ハ
 雲嶺及興安嶺
 アリ。南ハ喜馬
 拉山脈ヲ界シ。
 西ハ葱嶺ヲ限
 ル。高原上ニモ



喜馬拉雅山脈

東部高地？
 四境ノ山脈！

亦天山崑崙及喀喇庫爾ノ高山脈ヲ。阿比
 葉尼塞思龍江黃河揚子江布蘭布塔印度等
 ノ大河皆源ル此間ニ發ス。
 喜馬拉ハ雪山ハ義ニシテ。雪線上ニ聳キル
 源此群峰彎形ニ連延シ。印度河其西ヲ流レ。
 布蘭布塔河其東邊ヲ環流シ。地勢南ニ向
 類張出。鉛絶斯河源ヲ此間ヨリ發ス。古昔
 印度人ハ此山高峻幽邃人跡不達セサル
 處タルヲ以テ之ヲ神仙ノ遊息ノ靈境ト
 想像ス。

高原上ノ山脈
 高地ノ源
 喜馬拉山？
 印度人ノ想像

阿爾泰山脈ハ世界中荒寒ニシテ樹木稀疎

阿爾泰山脈!

天山脈ハ一タリ山脈中丹峻貝加爾等

名稱アリ貝加爾山及其支峰ハ貝加爾湖

環擁シ勒那河此間より發源ス

此高原ヲ繞ル山脈アリ更ニ四大山彙ヲ

支出セリ

トプロノイ及スタノライハ二山脈ハ東北

延ビテ亞細亞東北部ハ半島形ニ突出セ

ル地方及堪察加半島ニ亘リ滿州ノ山彙ハ

長白山ノ主トシテ幾多ク山嶺各處ニ彌蔓シ

東北ニ延ビテ天山脈ハ滿州ノ山彙ハ彌蔓シ

支那ノ山彙ハ北嶺及南嶺ハ二山脈雲嶺ヨ

支那ノ山彙!

リ支出シテ支那本部ノ大半ニ充塞ス又布

蘭布塔ノ東方ハ鷲山脈ヲ數派ノ山脈ヲ

鷲山ノ支脈!

支出シテ後印度半島ヲ亘リ東埔塞伊犛瓦

地ニ大河北間ニ流シテ

西部高地ハ伊蘭ノ高原亞爾美尼亞ノ高地

西部高地!

及小亞細亞西利亞ノ高原ヨリ成リ

伊蘭ノ高原ハ北國温都興士亞喀及トルコ

伊蘭ノ高原!

ル諸山ヲ繞ラシテ東方ハ蘇利曼山脈ヲ限

對南邊ニ帶ル山脈各處ニ連延シ其山趾ハ

傾在高原臺地ヲ大抵テ海ニ落テ。西部ハ。ザク
 口又山脈綿直シテ。亞爾美尼亞ノ諸山ニ連
 ナル。此高原ハ。中間ニ空曠ナル沙漠ヲナセ
 及少以テ。人民ハ。概四邊ノ谷間ニ。膏腴ナル
 處ヲ占メテ住居セ。其東亞爾美尼亞ノ高山
 亞爾美尼亞ノ高地ハ。層巒疊嶂セ。ハ一州ニ
 支出。處處々々。清楚ナル。谿谷ヲ有リ。又此間。蔚茂
 爾。森林。幽邃ナル。山洞。及寬闊ナル。湖水等
 アリ。此處ニ。支那本國ノ大半ノ。兵隊。及。兵
 小亞細亞ノ高原ハ。亞爾美尼亞高地ヲ西ニ

高原ノ
 地面ノ

亞爾美
 尼亞ノ
 高地ノ

小亞細
 亞ノ高

接ス。亞爾山脈ハ。此高原ノ南邊ヲナシ。山脚
 直チニ海ニ迫リ。地中海ノ波濤ヲ受ケ。安
 地。亞爾ノ山脈ハ。黑海ノ岸ニ平行シテ。北邊
 川。概。内地ニ亦。群山縱橫相連リ。其間ニ沙
 漠多ク。亞細亞ノ高原ハ。地中海ノ幼突拔的
 河平原ハ。中冊ヨリ。南ニ彌州。域内概。沙漠
 三屬ス。西南部ニエ。ル。エ。ノ。ト。名。ク。ル。著。名
 人。四。處。死。海。及。約。但。河。皆。此。中。ニ。在。リ。
 亞刺比亞半島。西利亞高原。南ニ接ス。
 般ニ廣闊ナル臺地ヲナシ。表面ノ大半ハ沙漠

西利亞
 高原

亞刺比
 亞ノ臺
 地ノ

溫都斯坦ノ半島ニハ。德干ノ高原アリ。鱗形

德干ノ高原?

ヲた。東西ノ二邊ハ。グリーフ山脈ヲ繞ラシ。

北邊ニ井シドヤ山脈アリ。

第四ノ高地ノ旁ニハ。又之ニ比較スベキ廣

平原?

大ノ平原アリ。北部太平洋ハ。伊蘭ノ高原。及

北部大平原?

加斯斑海ノ岸ヨリ。北太平洋ノ岸ニ滿ル。之ノ

小列スレハ。則南ノ一部ハ。土耳其斯坦ノ平

原ニシテ。其北ハ空曠タルノ廣野

其詳説?

トナス。亞拉海巴爾加斯湖ハ此間ニアリ。自

餘ハ。一般ニ西比利亞ノ廣漠ナル平原ニ属

スレトモ。概氣候寒冽。耕作北限界ノ外ニア

ルヲ以テ。其南部ハ。松柏。樺等ノ樹木茂生ス

レトモ。北大洋ニ沿フ所ノタンドラト蹄ス

ル地方ノ如キハ。終古氷雪消エスレテ。豬澤

ノ間。僅ニ蘚苔ノ類ヲ生スルノミナリ。

支那ノ平原ハ。東海ニ沿ヒ。揚子江黄河ノ下

支那ノ平原?

流。此地ヲ流通シ。地質沃饒。氣候温暖ニシテ。

盛ニ米穀。茶綿。煙草等ヲ産シ。恰居民數百萬

ノ住所ニ適セリ。

温都斯坦ノ平原ハ。北ハ喜馬拉山ノ麓ヨリ。
 南ハ德干高原ノ間ニ彌ル。鉛絶斯印度ノ三
 大河此地ヲ流通ス。且鉛絶斯河ノ平原ハ。地
 質沃饒氣候炎熱ナルヲ以テ。植物ノ蕃茂尤
 盛ニシテ。異常ノ動物此間ニ棲息セリ。
 幼發拉的及底格里斯河ノ平原ハ。伊蘭及亞
 刺比亞高原ノ間ニアリ。此地ハ。上古巴比倫
 尼亞及亞西里亞ト號セル強大ナル帝國ノ
 在リシ所ニシテ。其京城巴比倫ニハ。微ノ墟
 址今猶存セリ。

温都斯
 坦ノ平
 原？

幼發拉
 的及底
 格里斯
 河ノ平
 原？

第五ノ亞細亞ノ動物植物ノ種類甚多シテ。以
 天。或ハ此洲ヲ指シテ。有機體ノ生育場トノ
 セリ。其植物ハ。北部及中部ニハ。松。杉。柏。樺等
 ノ樹木ノ産出。南部ニハ。麻。栗。檀。杏。木。蕪。木等
 ノ出產。日本支那ノ米穀。茶。於ケル。印度ノ
 綿。砂糖。米。香料等。於ケル。産出殊ニ盛昌
 ナリ。動物ハ。西比利亞ノ馴鹿。中部諸國
 ノ馬。牛。羊。印度ノ象。亞刺比亞比耳西亞等ノ
 馬。及駱駝。如キ。最有用ナル獸類ナリ。又
 印度ニハ。猛獸。毒虫。及美麗ナル鳥類多シ。礦

亞細亞
 ノ動物
 植物？

動物？

礦物？

物。西比利亞支那及日本ノ金。印度ノ金鋼
 石ノ第一トナシ。貴重ナル金石屬亦多シ。
 第六 亞細亞ノ人口ハ。九七億七千六百四
 十五萬ノ數ニ上リ。即一方里内ノ居民。大
 率二百八十人余ノ比當ナリ。人民ノ種族ハ
 甚一定ナラス。又内地ノ乾燥セル高原。及西
 比利亞ノ寒冽ナル地方ハ。人烟甚稀疎ナレ
 トモ。支那及温都斯坦ノ豐富ナル平原ハ。世
 界中最人烟稠密ナル處トナス。
 人口ノ五分石三八。大率蒙古人種ニシテ。五

亞細亞ノ人口
 種族ノ
 人民ノ
 分賦ノ

分 二。高加索
 人種ニ屬ス。其他
 僅少。馬來人種
 亞細亞ノ
 第七 亞細亞
 東七。大義州。地亞
 洲。占史。著。著。



人種ノ
 大別ノ

亞細亞
 ノ義ノ

史記ノ

キ處多シ。乃人類ノ創造セラレシ處ニシテ。
 椰亞。大洪。松。冠。以。洲。處。ナ。又。亞。伯。拉
 罕。孔。子。釋。迦。耶。蘇。及。摩。哈。參。等。ノ。佳。所。ナ。古

昔隆盛時。以帝國。亞西里亞。巴比倫尼亞。比
耳西亞。馬斯多尼亞。及支那等。皆此洲。

第八。當時著名ナル獨立國ハ。日本支那。

邦制上
處列

次。比耳西亞。朝鮮。及後印度中。

暹羅。緬甸。稱スル數國アリ。土耳其斯坦亞。

加業坦。皮路直坦。及亞刺比亞。數個ノ小邦。

分裂。完全ナル一國ヲナリ。西比利

亞。及意爾日亞。魯西亞。屬之。前印度及後

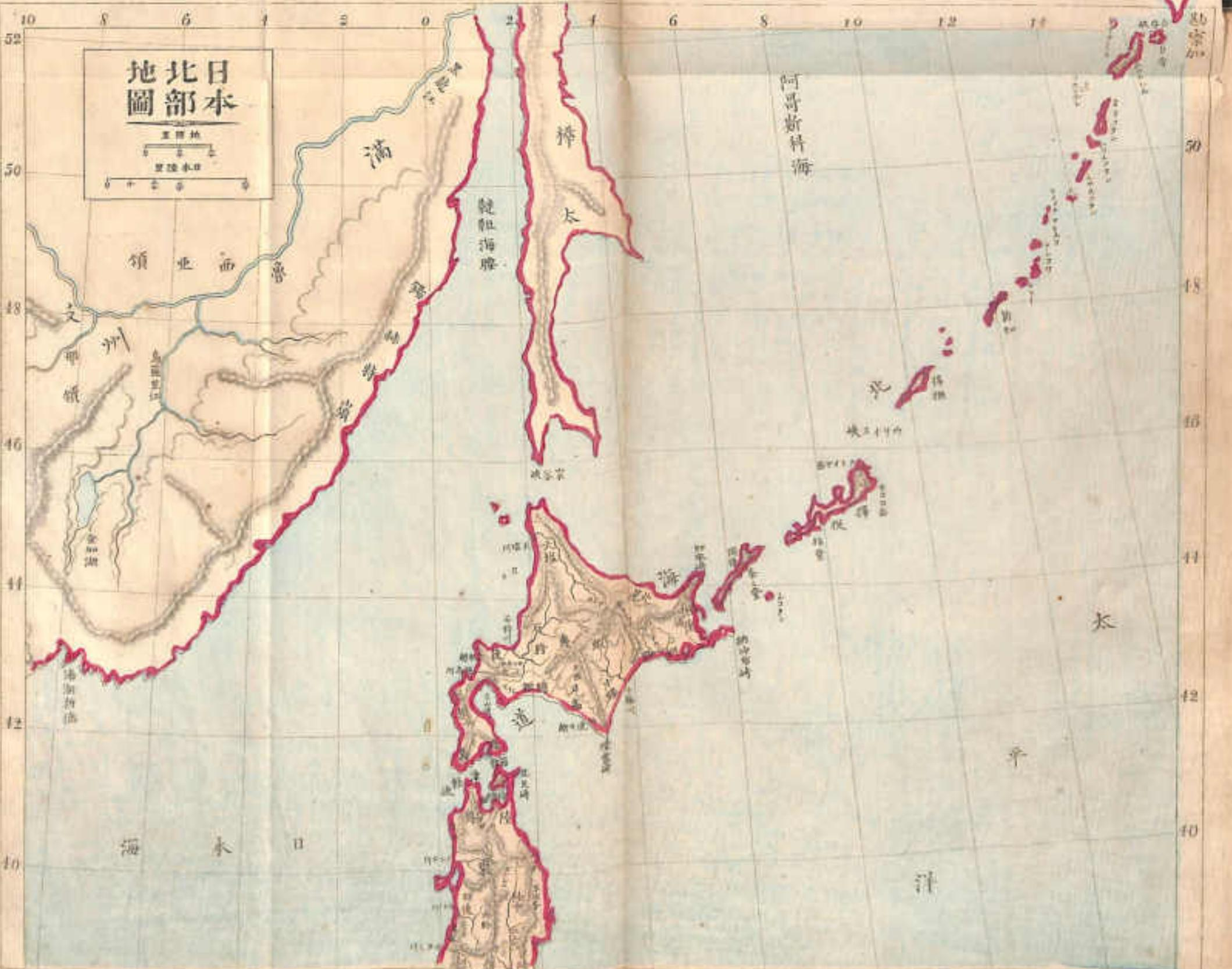
印度。部。英吉利。屬之。亞細亞。土耳其

ハ。即土耳其帝ノ所領ナリ。

日本北部地圖

五里地

里邊水口



領北而魯

滿

樺

太

靉阻海峽

阿留斯科海

北

太

平

洋

日本海

道

海

海

島

島

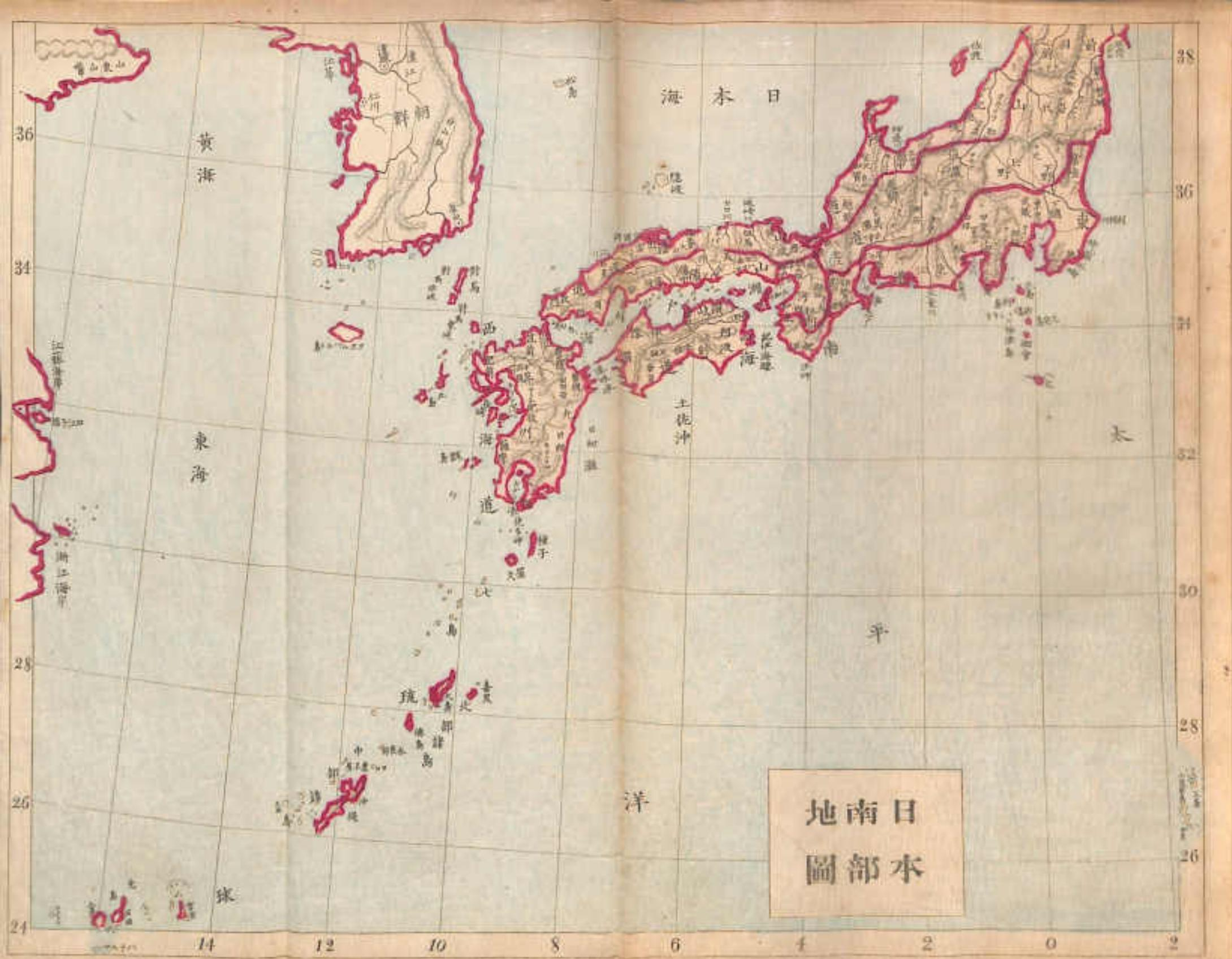
島

島

島

島

島



日本南部地圖



附錄日本志
 總論
 日本之亞細亞之東部

第一位置及廣袤 日本之亞細亞之東部

位。蝦夷中土四國九州ノ四大島ト。千島佐

渡隱岐淡路壹岐對馬琉球小笠原諸島ノ外

無數ノ島嶼ヲ兼木タル一帝國ニシテ。北ハ

阿哥斯科海ニ臨ミ。東南ニ渺茫ナル太平洋

里面ニ。西北ニ日本海東海アリ。對岸ノ地

ヲ。魯西亞ノ堪察加樺太滿州及朝鮮支那臺

灣島ト為ス。ト云々。其外ノ島五百餘

位置！

對岸ノ地！

中地理書

四大島坤艮ノ方位ニ相連リ。其長凡五百余里。幅廣キハ百二十里ニ至リ。狭キモ尚三十里アリテ。北温帯ノ緯線十五度ノ間ニ連亘セリ。全國ノ幅員ハ他ノ島嶼ノ合セテ。二萬四千八百方里有リ。

第二形勢 四大島ノ間ニハ。皆著シキ海峡アリ。其中七ト蝦夷島トヲ割分スル所ヲ津輕海峡ト稱シ。中土ト九州トヲ割分スル所ヲ早鞆ノ瀬戸ト稱シ。中七及九州ト四國ト相割分スル所ハ。紀伊海峽及速吸海峡ト稱シ。

廣袤！

四大島ヲ隔ツル海峡？

海岸線ハ凹凸甚シク。蝦夷島ニ知床崎納沙布崎襟裳崎火山灣渡島半島等アリ。中土ニ陸奥ノ内海尻矢崎房総半島武藏ノ内海伊豆半島伊勢ノ海沙岬第海四國ノ間ニハ瀬戸内海及能登半島等アリ。九州ニ筑紫瀧鹿兒島灣佐多岬等アリ。故ニ海邊ニ平山氷ノ風景畫クカ如キ處多シ。

全國山多クシテ。且其幅狭キカ故ニ。廣原大河アルヲナシ。然レトモ又山脈ノ高ク恒雪ノ帶ニ鋒ユル者少ク。且其間許多小平

海岸線？

主眼ナル岬半島及海？

全國ノ大勢！

山脈平野等
從前定名ナ
キ者多シ今
學習ノ便利
ノ爲メ新ニ
名ヲ命ズル
者アリ

原ヲ遺セルヲ以テ蝦夷島ヲ除クノ外ニ到處
人民ノ住居ナラザルハナシ。山脈ハ高ク動
中土中土ハ四大島中ノ最大ナル處ニシテ
最高ノ山最大ノ野アリ其地勢當リニ東部
西部ニ大別スヘシ琵琶湖及畿内ノ平野ハ
則天然ノ分界ナリ。半島等ハ皆山脈ニ據ル
東部ニ信濃及飛驒ハ日本最高ノ山地ニシ
テ中央及東西ノ三大山脈ヲ發ス此三大山
脈ハ信濃飛驒ノ中央ニ亘レル横嶺ナリテ
相連絡シ信濃神通射水天龍河川天龍木曾

中土ノ
大勢又
其ノ二
大別!

信濃飛
驒ノ地
勢!

及飛驒相連ルノ分水嶺ヲナス。和田峠塩尻峠
及鳥井峠ハ即此横嶺ヲ通過スル山路ナリ
又塩尻峠ノ南ニ亘レル一帯ノ山脈アリ其
脈西南ニ延ヒテ美濃三河ノ間ニ達ス。駒
岳ハ其間ニ聳ユク高峯ナリ。
中央山脈ハ信濃ト飛驒越中間ニ亘リ脈
厚ク嶺高ク御岳乘鞍立山等ノ高峯アリ。中
央山脈ハ内地ノ最高峻ナル峯ニシテ四
時氷雪ヲ冠ス。此山脈尚北ニ延ヒテ上越後
阿蘇曼セリ。此山脈ノ間ニ善谷ノ水

山脈
通過ス
山路
塩尻峠
ノ南ニ
亘レル
山脈!

中央山
脈及其
高峯

御岳ト駒ヶ岳ノ連山ノ間ハ著名ナル木曾

山中ニシテ木曾川斷岩絶壁ノ間ヲ奔流ス。

溪間山水ノ奇觀多シ。

西山脈ハ白山及大日岳ヲ以テ飛驒ノ横嶺

ニ連リ其間山嶺最大ナリ。此脈北ニ赴ク者

美濃加賀越中境ニ亘リ南ニ赴ク者美濃

伊勢西境ニ亘リテ大和南部及紀伊ノ

間ニ盤結セリ。故ニ畿内ノ夫川山皆源ヲ此

山脈中ヨリ發シ西奔ニ至海ニ注ル。鈴鹿山

不破關山及俱利伽羅峠ハ其ニ此山脈ヲ

木曾山

西山脈

山脈ヲ横過ス

ハ山路

横過スル山路ナリ。

東山脈ハハタ岳ニ於テ信濃ノ横嶺ト連絡

シ南無赴ク者ハ駿河遠江ノ間ニ亘リ北ニ

赴ク者ハ上野ノ境ニ沿ヒテ走リ駒ヶ岳

文珠山ノ間ニ於テ奥羽及羽越ノ兩大山脈

ト連絡ス。脈中ニ淺間ハタ岳白根等ノ高山

ヲ有シ大井川富士川利根川ハ皆源ヲ此山脈

中ヨリ發ス。碓氷峠三國峠ハ此山脈ヲ通過

スル山路ナリ。

又此山脈ヨリ更ニ一支ヲ出シ南方伊豆


東山脈

脈中ノ高山

東山脈ヨリ支

中ノ里書


半島 箱根峠 天城 脈中 高山 夫 此脈 通過 著



出丸山 勝及其 高山 峠?

東

名山 嶮山 御田 富士山 駿河 申斐 間三 立シテ 恒岬 帶其 其峯



富士山

其山

ノ高キト。風景ノ佳キトヲ以テ著名ナリ。
其其他此ノ三大山脈ヨリ支出スル山脈。及
此高地ノ傍邊ヲナセル山嶺亦少トカラ
サレナリ。

奥羽山脈ハ文珠山ノ山頸ヲ以テ信濃ノ東

奥羽山脈?

山脈ニ連リ。東ニ赴キテ日光ノ諸高山トナ
リ。是ヲ折レテ直北ニ向ヒ。馬門ニ至ル。此
山脈ハ主トシテ奥羽ノ分界ナルヲ以テ此
名ヲリ。黒髪山那須岳二本松岳駒ヶ岳岩
鷲山及八甲田山ハ脈中ノ高峯ニシテ。

奥羽山脈中ノ高峯及通路?

勢至堂峠板谷峠七ヶ宿笹谷峠等ハ。此山脈

鹿角郡?

ヲ横過ス。此山路ナリ。鹿角郡ハ脈中ノ小平
原ニシテ。其水派相合シテ羽後ニ下ル。能代
川是ナリ。

又此山脈ヨリ更ニ二支ヲ出シ。一ハ津輕山

奥羽山脈ノ二支?

嘴ノ中央ニ亘リ。一ハ羽後ノ境ヨリ陸奥ノ

西部ニ盤結ス。岩木山ハ脈中ノ高峯ニシテ。

脈中ノ高峯及山路?

矢立峠ハ此脈ヲ通過スル山路ナリ。

羽越山脈ハ越後ノ東境ヨリ。羽前及羽後ノ

羽越山脈?

中央ニ亘レル山脈ニシテ。殆奥羽山脈ト平

山脈

虚空藏山
ノ山頭ハ
最小ニシテ
丘陵ミ

行ス。御神樂岳飯豊山月山鳥海山ハ。山脈中
ノ高峰ニシテ。津川及清川ハ著シキ隘口ナ
リ。

高峰及隘口?

大嶺虚空藏山及院内峠ハ。奥羽ト羽越ノ西
山脈ヲ連絡セル山頭ニシテ。會津米澤及最
上ノ三大谷ヲ包ム。此谷ハ地勢恰天然ノ死
圍ノ如クニシテ。地味最沃饒ナリ。今其地勢
ニ由リテ之ヲ考フルニ。古昔渺漫タル淡水
湖ヲ湛ヘ。遂ニ是ノ如キ重厚ノ沖積層ヲ生
ズル者ナル可シ。

奥羽上羽越ノ山脈ヲ連絡セル山頭? 三大谷?

故ニ會津ノ諸水ハ合流シテ會津川トナリ
津川ノ凹處ヌリ越後ニ出テ。米澤ノ諸水ハ
合流シテ松川トナリ。虚空藏山ノ西ノ穿チ
テ最上ニ入リ。數派ノ隙流ト會シ。清川ノ凹
處ヨリ海ニ落ツ。又院内峠ノ山頭ヨリ一水
ヲ發シ。羽後ノ中央ニ迄キ處ノ流通ヲ海
ニ入ル。之ヲ御物川ト云フ。
東海濱山脈ハ一ハ常陸及磐城モ亘レル參
差ナル丘陵ニシテ。筑波山赤井岳靈山等ノ
高峰。此間ニ突起シ。白川一帯ノ丘陵ヲ以テ

三大谷ノ水脈?

御物川?

奥羽山脈中ノ那須岳ニ連ル。ハ陸中ノ中
 央ヨリ陸前及陸奥ニ亘リ脈中ニ早池峯玉
 東山等ノ高峯アリ。中山ノ山頸ヲ以テ奥羽
 山脈ニ連ル。海濱山脈トノ間ニ阿武隈北上
 須ニ大川アリ。阿武隈川ハ源ヲ那須ノ山傍
 ヲリ發シテ北流シ。北上川ハ源ヲ中山ノ山
 頸ヨリ發シテ南流シ。共ニ陸前ノ海ニ注ク。
 近時此ノ二大川ヨリ運河ヲ疏鑿シ野蒜港
 ヲ會合セシムルノ企テアリ。

海濱山脈ト奥羽山脈ノ間ノ大川
 羽山脈ノ間ノ大川
 二大川
 野蒜港
 會合セシムルノ企テアリ

奥羽山脈
 陸前
 陸奥
 早池峯玉
 東山
 中山
 山頸
 阿武隈川
 北上川
 野蒜港

房総ノ半島及斗南半島等モ亦特立ナル山
 群ナリ。鹿野山及ヒ恐山ハ共ニ著名ノ山峰
 ナリ。以上ノ山脈ノ間ヨリ海濱ニ彌リテ大小數
 多ノ平野アリ。其最著キヲ畿内濃尾坂東
 越後及奥ノ平野トス。又皆外海ニ臨ミ
 畿内ノ平野ハ畿内五國ニ彌レル廣野ニシ
 テ淀川及其濠流本大和川アリテ土地ヲ潤
 澤シ。其平野ハ其地ニ宜シク農作
 濃尾ノ平野ハ木曾川及其濠流ニ沿ヒタル

特立ナル山群
 平野
 畿内ノ平野
 濃尾ノ平野

中國
廣野

此等ノ平野ハ或ハ其ノ間ヲ隔ツル丘陵ナキニテラワレトモ極ノ低平ニシテ平野ノ限界トスニ足ラリ者ハ之ヲ連ノ平野トモテ論述セリ

廣野ニ至テ美濃尾張ノ二國ニ彌レリ。坂東ノ平野ハ武藏上野下野上総下總及常陸ニ彌リ。利根ノ大河アリテ之ヲ潤ヌ。我邦第一ノ廣野ナリ。内五國ニ彌リ、奥ノ平野ハ陸前陸中及岩代磐城ニ彌レル。廣野ニ至テ阿武隈北上ノ二大川此間ヲ流ル。越後ノ平野ハ直径殆四十里ニ彌ル。廣野ニシテ信濃阿賀野ノ二大川此間ヲ瀕連ス。飛騨山及ノ嶺山ノ其ノ北ニ琵琶湖ハ申玉ノ中央ニ在リ。東西ノ高地

坂東ノ平野

奥ノ平野

越後ノ平野

琵琶湖

中國水ノ高峰

ヲ剖分セハ凹處ニシテ周回七十三里余ノ大湖ナリ。水深クシテ漁船ヲ航スルニ堪ヘタリ。其東ノ山脈ハ新ノ山脈ニ稱ス。西部ハ中土ノ西部ハ之ノ後稱シテ中國ト云フ。其東隅ハ則近江隣レル丹波ノ地ニシテ山脈縱横ニ分派シ地勢高隆數河川流ヲ發シ三方ニ流レ下ル。此數山脈ハ三國岳ニ於テ結合シ。但馬播磨因幡美作ノ間ヨリ西ニ赴キ伯耆ニ秀テ大山トナル。是中國第一ノ高峰ナリ。

中土ノ西部

其山脈

是ヨリ山脈稍西南ニ向ヒテ走り。出雲石見ノ南境ヨリ。終ニ長門ニ散蔓ス。此山脈ハ大略山陰山陽ニ道ノ分界ナリ。而シテ此山脈ヨリ更ニ數派ノ支脈ヲ傍出ス。其一ト恰鳳尾草ノ如シ。又備後安藝ノ中央ニ亘レル一帯ノ丘陵アリテ。其兩端共ニ此山脈ニ連リ。葦田川江川等ノ分水嶺ヲ成セリ。故ニ丹波長門ヲ除クノ外山陰諸國ノ河ハ皆北流シ山陽諸國ノ河水ハ南流スルヲ常トスベトモ獨備後安藝ノ北部ノ數水ノミ

其ノ伯耆以西ル者？支脈？

中國ノ川流？

少。相會シテ北ニ下流。江川是也。西部ハ地形狹窄州ルヲ以テ東部ノ如ク大川廣野アルコトナシ。然レトモ播磨備前備中ノ如ク。田野稍闊ク。出雲ノ宍道湖濱但馬ノ城崎川及因幡ノ賀露川ノ谷モ亦平野多シ。四國ハ四國ハ阿波讃岐伊豫土佐ノ四國ノ包括セテ一島ナルヲ以テ此名アリ。地勢ハ山脈阿波ノ中央ヨリ土佐ニ亘リ。伊豫ノ石鐘山ノ山頸ニ於テ阿波讃岐ノ間ヨリ來ル

西部ノ平野？

四國ノ名義？

四國ノ地勢？

四國第一

河ノ一山脈ト連合シ。是ヨリ伊豫土佐ノ境

ニ沿ヒテ西南ニ走ル。脈中ニ石鏡唐岩劍山

雲邊山等ノ高峰アリ。山勢中國ニ比スレハ

迥ニ峻峻ナリ。又此脈ヨリ支出セル二三ノ

山脈アリ

吉野川ハ。二山脈ノ間ヨリ發シ。阿波ノ北方

諸郡ヲ流通シテ海ニ入ル。四國第一ノ大川

ナリ。

讃岐ハ。平野遠ク闊クテ。伊豫東部ノ平野ニ

連リ。四國第一ノ廣野ナリ。吉野川ノ治水地

高峰?

河?

四國ノ平野!

カモ亦沃野宏ク闊クタル也

九州 九州ハ。九箇州ヲ包括セル一大島ト

ルヲ以テ此名アリ。州ハ通常國トモ稱ス。四

國ノ如キ是ナリ。地勢北部ニ在リテハ。山岳

東西ニ脈ヲ連ネ。豊前筑前ノ南境ヨリ。肥前

ノ中央ニ彌蔓ス。脈中ノ高峰ヲ英彦山トス。

此ノ間ヨリ更ニ一支脈ヲ出シ。北ニ向ヒテ

連延セリ。中央ニ其地

三十三度ノ平行線ノ處ヨリ。經線狀ニ南ニ

向ヘル山脈アリ。是即九州ノ脊骨ニシテ。左

九州ノ名義!

北部ノ地勢!

大山!

三十三度ノ平行線ノ南ナル

阿蘇山
霧島山

九州第一
廣野

右ニ數派ノ横嶺ヲ出シ。山勢頗奧峻ナリ。三
十二度ノ平行線ノ處ニ在リ。此ノ脈更ニ兩支
ニ分レ。大隅ト薩摩ノ中央ニ亘ル。其狀恰兩
腿骨ノ脊骨ニ連ルカ如シ。阿蘇山霧島山ハ
脈中ノ大山ナリ。此ニ大山脈ハ。由布岳ノ山頭ニ於テ相連續
ス。筑後川源ヲ此ノ處ヨリ發ス。筑後肥
前ノ二州ニ滿リ。九州第一ノ廣野ナリ。肥後
ノ西南沿海ノ地。日向ノ宮崎近傍モ亦田野

山脈!

脈中ノ
大山!

二大山
脈ヲ連
スル山
頭!

九州ノ
第一ノ
廣野!

太ニ關カタリ。半嶺山脈ノ東ニ亘ル。高
嶺夷島無蝦夷島ノ地勢。嶺山岳中央ニ積聳
ス。石狩十勝夕張千登蟹牛天塩等ノ大岳
アリ。石狩十勝天塩ノ三大川ハ。皆源ヲ此間
東西發ス。千登蟹牛岳ノ間ニ派分ル山脈ヲ
天塩岳千登蟹牛岳ノ間ニ派分ル山脈ヲ
發シ。一ハ北見天塩ノ境ニ亘リ。一ハ石狩天
塩ノ境ニ屈曲シ。遂ニ天塩ノ海濱山脈ニ
連ル。之ヲ北出ノ山脈トス。東ニ出ル
山脈ノ東ニ出ツル者ハ。釧路ノ北部ニ蟠屈

蝦夷ノ
中央ノ
地勢!

北出ノ
脈!

東ニ出
ル山脈

東ニ出
ル山脈

蝦夷島

山。其水脈一轉シテ東北ニ向ヒ。知床崎ニ至
リテ盡ク。阿寒岳芽梨岳ハ脈中ノ高峯ナリ。
南ニ出ル者ハ日高十勝ノ境ニ亘リ襟裳崎
ニ至リテ盡ク。此山脈ハ往時口蝦夷與蝦夷
ノ境ヲ分ツ所ニシテ。沙流々越ノ嶮坂。僅ニ
東西ノ路ヲ通ス。夕張岳ノ餘脈モ亦尚西南
ニ向ヒテ連延セリ。ハニ六ノ脊脈ハ此脈
蝦夷島ノ西南部ハ半島ノ形ヲ成シ。其中央
ニ殆一連ノ山脈アリ。渡島ニ至リテ兩支ニ
分ル。脈中ノ後方羊蹄山ハ。蝦夷島第一ノ高

南ニ出
ル山脈

夕張岳
ノ餘脈

蝦夷西
南部ノ
地勢

峯ト稱ス。又其ノ東北札幌島ヨリ支出セリ
山脈アリテ。西北ノ方海ニ迫リ。御神崎トシ
ル。余市越ハ。即此山脈ヲ横過スル山路ノ口
石狩川大塩川及十勝川ノ谷ハ。地勢曠漠ノ
原野ヲナシ。中ニ就キ石狩川ノ平原ハ面積
最廣大ニシテ。林叢廣野川澤ト相錯リ。處々
ニ盛大ナル生業ヲ計ル可キノ良地ヲ存セ
リ。釧路モ亦州内ニ平野多シ。
故ニ日本ノ地勢ヲ概論スレハ。山脈國ノ中
央ニ連亘シ。其東南ノ水脈ハ皆太平洋ニ注

札幌島
ヨリ支
出セル
山脈

蝦夷ノ
平原

日本地
勢ノ概
論

海路ヲ以テ
常ノ法ヲ以
テ算ス

太平洋ハ。五大洋中最大ナル者ニシテ。其面積世界ノ全陸ヨリモ過ニ大ナリ。中土ノ東海岸ヨリ北亞美利加合衆國ノ海岸ニ至ルマデハ。海路凡二千二百五十里アリ。日本海東ハ宗谷峽ヲ以テ阿哥斯科海ニ通シ。津輕峽ヲ以テ太平洋ニ通シ。西ハ對馬ノ東西峽ヲ以テ東海ニ通シ。北緯四十度ノ處ニアリ。其ノ廣凡二百五十里ナリ。此ノ海ハ都ラ湖沙少ナシ。東海ハ支那ノ東ニアルヲ

太平洋

日本海

東海

於此ノ名アリ九州ヨリ其ノ東海岸ニ至ルヲテ。海路凡三百里ナリ。日本ハ。全國火脈ノ連亘スル所ナルヲ以テ。屢地震スルコトアリテ。火山及溫泉多シ。夫ノ高ノ恒雪帶ニ聳エタル富士山ノ如キモ。劇烈ナル噴火ヲ為シ起立スル所ナリ。氣候ハ。余木平均ノ溫度ヲ得サレテ。大率中土ニ似四國九州ニ在ルヲ以テ。極暑九十五六度ヲ計九十多度ノ間ニアリ。極寒三十四五度ヨリ十七八度ノ間ニアリ。蝦夷島ノ氣候一

火脈

氣候

肥肥
後

層寒冽ナク。雖爾。概シテ之ヲ氣候溫和ノ
國ト稱スルヲ得。爾レ。礦物ニ。二十四五
第三物産。國內地味。大概肥沃ニシテ。物産
豊富ニ。農業殊ニ盛ナリ。礦物ハ。金、銀、鐵、銅、鉛、
石炭、石油、又建築石材多ク。植物ハ。杉、松、檜、樺、
竹、及温帶ノ果樹多シ。米、麥、豆、其他ノ穀物ハ。
到ル處之ヲ産セラルハナシ。又陸ニ。馬、牛、
羊等蕃息シ。水ニ。鮭、大口魚、鯛、鯉、鰻等ヲ食
用ニ供スルハキ魚類多ク。製造物ハ。東京、西京、
能代、輪島、會津、靜岡ノ漆器有田、瀬戶、九谷、清

地味?

礦物?

植物?

動物?

製造物?

?

水ニ磁器。上州伊達、信夫、上田、松代、竹、鐵、種生
絲。京都、上州ノ織物。山城、遠江、駿河ノ茶。美濃
土佐ノ紙。東京、金澤ノ銅器等ヲ。最著名ノ産
物ト稱ス。日本ハ。蒙古ノ種。屬シ。性
第四人民。日本人ハ。蒙古ノ種。屬シ。性
質勤勉。聰明ニシテ。智慮アリ。且技藝ニ精巧
ナリ。然レトモ。自信忍耐ノ氣力。乏シキ者少
カラス。人口三千四百六十萬六千余アリ。
國民ハ。文學、工藝。近來頗隆盛ニ赴キ。全國ノ
學校ニ。萬四千五百四十二アリ。汽船ハ。常ニ

日本人?

人口!

開化ノ
景況!

風俗ハ現在
ノ景況
キハ觀察
得、キハ以

文部省第三
年報
電信線、長
八千九百四里
余ニ達ス明治
九年六月

沿海諸港ニ往来シ。電線ハ殆全國ニ通シ。東
京横濱ノ間ニハ鐵路ヲ築キ、神戸ノ鐵路モ
既ニ大坂京都ニ通シ。將ニ其線路ヲ延ベテ
敦賀港ニ達シ。大ニ南北海通商ノ便ヲ開カ
シトスルニ至レリ。
日本人ハ一般ニ同一ナル文字ヲ通用スレ
ドモ、東西遠ク隔タル所ノ人ハ、各方言ヲ異
ニスルカ為メニ、或ハ其ノ意ヲ解シ難キ者
アリ。是明治以前ハ、全國ニ百七十餘ノ侯國
ニ分レ、自獨立ノ形勢ヲナレシニ由ル者

言語文字
ノ！

リ。蝦夷島ノ土人ノ如キハ、言語全ク中土ノ
人ト異ナリ。
第五都邑 東京ハ、日本ノ首府ニシテ、國內
第一ノ大都會ナリ。之ニ亞ク者ハ京都大坂
ノ二府ニシテ、東京ヲ併セテ、之ヲ三府ト稱
ス。横濱神戸長崎箱館新潟ハ、外國トノ互市
場ニシテ、之ヲ五港ト稱ス。又名古屋金澤ノ
如キモ人口多キ一都會ナリ。此ノ他人口一
萬以上ノ都邑九十所ニ下ラス。
第六政府及宗教 我邦ニテハ國教ノ制限

首府其
ノ他ノ
都邑ノ

宗教ノ

アルコトナシ。今一般ニ通行ハル、宗教
ハ。佛教ニシテ又神教ト稱スル一派アリ。然
レトモ上等社會ノ人ハ。多クハ宗教ニ歸依
セシテ。孔子ノ德義ノ教ヲ奉スルナリ。
政府ハ君主政ニシテ。太政官ヲ中心トナシ。
天子親萬機ノ總攬シ。太政大臣左右大臣
リテ之ヲ輔佐シ。更ニ九省ヲ置キ。各省ニ卿
アリ。内務外務大藏司法陸軍海軍文部工部
宮内ノ事ヲ分掌シ。開拓使府廳縣廳ヲ置キ
テ地方ヲ管理ス。府ハ長官ハ之ヲ知事ト稱

政府?

又縣ハ長官ハ之ヲ令尹稱ス。田林牧畜又大
邦制上ノ區劃ハ。全國ヲ畿内八道ニ大別シ。
更ニ之ヲ八十四州ニ分ツ。州毎ニ郡ノ小別
アリ。但琉球小笠原ノニ屬嶋ハ。此ノ區劃ノ
中ニアラス。

邦制上ノ區劃

第七史記。我邦上古ノ世ハ。王化ノ及
テ。野。僅ニ西國ニ止マリ。東國ニハ。各土蠻ノ酋長
アリテ。占據セシカ。神武帝日向ヨリ東征シ
テ。肇メテ中州ヲ平ヤ。辛酉ノ年正月大和ノ
橿原ノ宮ニ於テ天位ニ即ク。是ヲ我邦ノ紀

古今邦土ノ沿革?

元第一年ト為ス。今此書ニ載スル所ハ紀年
ハ皆是ヨリ起算セル者ナリ。五氏大時
此後モ尚東國ニハ蝦夷ト稱スル土蠻アリ
テ久シク王化ニ從ハサリシガ。七百七十年
頃日本武尊之ヲ征シ。版圖大ニ廣マル。武
尊ノ東征ニハ燒津ノ野火相模灘ノ風波等
アリテ其事蹟ヲ傳ルモノ多シ。降りテ千三
百十八年ニ迄ヒ。阿部比羅夫舟師ヲ率井テ
蝦夷ヲ伐テ。翌年遂ニ蝦夷島ノ西南部ヲ畧
シ。千四百五十六年ノ際坂上田村麻呂又大

ニ蝦夷ヲ破リテ之ヲ蝦夷島ニ逐ク退ク日
本ノ版圖始メテ陸奥ノ東北海岸ニ達スリ。
此後千八百四十六年源賴朝諸國總追捕使
ニ任スルニ及トテ政權漸武門ニ移リ其ノ
功臣ニ上地ヲ分テ與ヘテ徃々之ヲ世襲セ
シムルニ至レリ。二千一百年以降ハ禍亂相
踵キ豪傑諸國ニ割據シテ相統一セズ。彼ノ
武田信廣ハ蝦夷全島ヲ服從セシメテ之ヲ
領セシモ。即此ノ頃ニシテ東洋ノ四大島是
ヨリ全ク日本ノ版圖ニ歸スリ。

爾來豐臣氏全國ヲ平ケ、德川氏之ニ代ルニ
及ヒテモ、土地ノ諸侯ニ分與シ、各子孫ニ世
襲セシメタルヲ以テ、十余年前マデハ、全國凡
二百七十一ノ諸侯アリシ所、明治一年ニ至
リ、政權王室ニ復歸シ、是ヨリ政體大ニ革
リ、明治四年遂ニ諸侯ノ封土ヲ收メ、其ノ翌
年琉球モ亦内附スルニ至ル、是古今沿革ノ
大略ナリ。
我リ邦ノ外國ニ通セルハ、六百二十八年任
那國ノ入貢セシヲ以テ始トナシ、次テ神功

外國ノ
交通?

皇后新羅ヲ征服セ、以テ高麗百濟一時ニ
降附シ、爾來朝貢相續ク、此ノ諸國即今ノ
朝鮮ノ地ニ國セシ者ナリ、又千二百年代ノ
半ヨリ支那ニ交通シ、遣唐使留學生等頗ニ
彼土ニ往來セリ、故ニ我國ノ工藝學術ハ多
ク此ノ諸國ヨリ傳承セル者ニシテ、風俗モ
亦大ニ相類セリ。
二千二百年葡萄牙ノ船、颯風ニ遭ヒテ、豊
後ニ漂着ス、之ヲ西洋人ノ我國ニ來ルノ始
トトス、然リトモ西洋人ノ日本アルヲ知リ

シバンゴ
稱ス蓋リホ
國・轉訛

シハ、遂ニ其ノ以前ニ在リ。即千九百年代ノ
始以太利ノマルコポロト云々者。支那ニ至
リテ。日本國ノ強盛ニレテ。土地ノ沃饒ナル
コト。及人民ノ氣質。政府ノ赫裁等ヲ傳聞シ
テ。之ヲ歐羅巴ニ傳ヘタリ。昔ニハ。同國及
葡萄牙ノ船。一度我邦ニ來リシヨリ。同國及
西班牙ノ人相尋キテ來リ。九州地方及和泉
ノ堺等ニ至リテ貿易ヲナシ。且基督教ヲ傳
ハシ。信徒俄ニ蔓延セリ。因テ其國害ヲ為
サシ。トテ慮リテ。此ノ教ヲ奉スルヲ禁

禁。從ハル者ハ。
内外人ヲ問ハス。捕
ハテ之ヲ誅殺スル
ニ至リ。此頃和蘭人
英吉利人モ亦來リ
テ通商ヲナセリ。
外國ノ交通斯ノ如
ク盛ナルニテ。以テ。
當時我邦ノ人モ。外
國ニ航シ。遂ニ亞美

合衆國ノ使節スルリ上陸ノ圖



利加ヲ過キ。羅馬ニ到リシ者アルニ至ル。然ルニ民間竊ニ基督教ヲ奉スル者アリ。又漸蔓延シ。二千二百年代ノ末ニ至リ。其徒肥前ノ鳥原ニ據リテ乱ヲナセリ。是ニ於テ基督教ヲ嚴禁シ。併セテ外國船ノ來港ヲ停メ。唯和蘭支那ニ國ノ商船ノミ。長崎ニ來リテ。通商スルヲ許シ。自餘ノ國人強テ來ル者アレハ。直ニ之ヲ殺戮スルニ至ル。故ニ西洋人ハ。基督教徒ノ日本ニ渡ル者ハ。直ニ之ヲ死ニ處シ。其ノ墓碑ニ「日輪ノ此ノ地ヲ照臨ス

ルノ際ハ。基督教徒等大胆ニ日本ニ至リ。汝ノ愛惜スル首領ノ失ノト勿レト題スル等ノ事ヲ傳ヘテ。大ニ驚怖セシノリ。

爾來外國ノ交通甚寥々タリシガ。二千五百十三年ニ至リ。亞美利加合衆國ノベルリナル者來航シテ。交通貿易ヲ請フニ及ヒ。積年ノ國禁ヲ解キテ。翌年遂ニ其請ヲ聽ルニ長崎ノ外ニ下田箱館ノ二港ヲ開ク。是實ニ我々邦開化ノ黎明ニシテ。次ニ英吉利佛蘭西魯西亞等ノ諸邦ト和親條約ヲ結ビ。下田ヲ

各國ノ境界
ノ如キハ地
圖上ニ判然
ナリ故ニ多
クハ之ヲ省
夏口ヨリ

畿内志

山城 畿内 北山 城ハ畿内ノ北部ニ在

第一位置及廣袤北山城ハ畿内ノ北部ニ在

地形狭クシテ長ク東西六里南北十五里

第二形勢 地勢ハ丘陵東北西ノ三方ヲ圍

繞シ自然ニ城ノ形ヲ成シ中間ハ平野南ニ

開列天太和攝津ニ接シ淀川及其支流ナル

挂賀茂宇治木津ノ諸川此間ヲ流通セリ

比叡山ハ東北隅ニ秀テ近江ノ境ニ跨リ

比叡山ハ東北隅ニ秀テ近江ノ境ニ跨リ

山城ノ位置!

地勢!

川流!

二高峯!



愛宕山ハ西北境ニ峙ク。之ヲ州中第一高
 峯トナス。又東南隅ニ大空置山。後醍醐帝
 賊ヲ避ケル處ヲ以テ著名ナリ。
 宇治川源ヲ近江ノ琵琶湖ヨリ發シ。東境
 山間ヲ貫キ。山城ニ下リ。丹波ニ来ル所
 桂川ト會シテ。淀川トナリ。更ニ伊賀ヨリ
 發源セル木津川ヲ合セテ。攝津河内ノ間ニ
 入ル。賀茂ハ州ノ北境ヨリ發源セル。丹波川ニ
 シテ。京都ヲ過キテ桂川ト會ス。水極メテ清
 冷ナリ。

宇治川
及之ニ
會スル
河?
空置山
賀茂川

冷ナリ。附内志

我カ仰ノ人
 情風俗等
 既ニ之ヲ能
 論セハ以テ
 本邦各州
 条下ニ之ヲ
 シ更ニ區劃
 ノ一項ヲ加フ

宇治川ノ東境山間ヲ貫キ始ル。丹波野
 出タル所。宇治ニ至リ。河岸ニ著名ナ
 平等院アリ。
 第三物産 宇治茶。西陣織。白川石。清水焼
 以テ主眼ナル産物ナリ。鴨川漆。及扇等共ニ
 佳品ナリ。
 第四人口及區劃 人口ハ四十四萬三千余
 州ヲ八郡ニ分ル。愛宕葛野ニ訓紀伊宇
 治。久世綴喜相樂是ナリ。
 第五都邑 京都ハ桓武帝以來千七十余年

物産?
人口?
郡?
京都!

東に山嶽多し。伊勢紀伊三州南境に。此
州に畿内中ノ大州ニシテ。東西十里余南北
二十五里アリ。

第二形勢。大和ノ地勢ハ。吉野川ヲ以テ國
外南北ニ部ニ分チテ之ヲ論ズ可也。北部ハ

大和ノ地勢！
北部ノ地勢！

概未開闢ナル沃野ニ属シ。其東ニハ美濃込
江川間ヨリ来ル大和山脈ヲ負ヒ。西ニハ葛
城山ヨリ脈ヲ延ク。所ナレバ河内ノ
平野ト相分開シ。南ニ多武峯一帯ハ丘陵ノ
野ニ。東西ニ山脈ヲ連結セリ。故ニ北部ノ

水派ハ皆平野ノ中央ニ湊合シテ河トシ
對西境丘陵外間ヲ貫キ天河内ニ下ル。大和
川是ナリ。

北部ノ水派！

南部ハ到ル處山岳ヲラサレハナク。東境ノ

南部ノ地勢！

大山脈中ニ國見山大臺原山等ノ大岳アリ。

大臺原山ヨリ山脈ニ支ニ分レ。下ニ南ニ走

リテ紀伊ノ東部ニ彌蔓シ。一ハ南部ノ中央

ニ蟠屈シテ。釋迦岳大峯等ノ高峯ヲナシ。其

脈延リテ紀伊ノ西部ニ連ル。著名ナル吉野

山ハ即大峯ノ北ニ亘レル横嶺ナリ。

地理書 卷之三

三十四

吉野山ハ吉野川其麓ヲ流レ山嶺一里余
 那ノ間櫻樹連綿トシテ其幾千株ナルヲ知
 二ス所謂一目千本奥千本ノ勝ハ一望皆櫻
 三ニシテ花時ノ風景絶美ナリ此ノ山ハ唯
 大ニ櫻花ノ海内無双ナルノミナラヌ後醍
 醐帝ヨリ南朝三代ノ皇居ノ在ル所義經
 南下難道レシ所ニシテ古跡頗多キヲ以
 テ遊人四方ヨリ輻湊ス
 故ニ南部ノ水派此山脈ノ南ニ在ル者ハ皆
 南下ニテ紀伊ノ成州ノ上流ヲナス十津川

南部ノ水派

最大ナリ其北ニ在
 ル者ハ反對ノ方向
 ニ流レテ吉野川ト
 ナル此數川ノ上流
 ニハ著名ナル瀑布
 多シ

第三物産 銅礦水
 晶 金剛砂 木材 漆木
 綿 奈良晒 墨 吉野葛
 吉野紙ハ此州ノ名

我々邦ノ平野ニハ到處
 瓦穀ニ産
 中ルナラズ
 一々之ヲ裁
 テス



均集

産物ハ北山ノ木ノ葉

第四人口及區劃其人人口四十二萬二千六百

余ノ州ヲ十五郡ニ分ツ漆上漆下平群山

邊宇佐城上城下廣瀬十市高市葛上葛下忍

海宇智吉野是ナリ。

第五都邑 奈良 州ノ北境ニアリ桓武帝

以前八十余年間ノ都ニシテ今ニ南都ト稱

ス奈良ノ勝地ヲ春日東大寺ノ境内トナス。

中ニ春日ノ柱地ハ春日山ノ麓ニアリテ

老樹陰森トシテ枝ヲ交ス野鹿處々ニ群遊

ニ風物清楚ナリ其御蓋山ニ滿山芝草尚

念如ク眺望廣闊ナリ又東大寺ニハ著名ノ

釋太佛アリ五丈三尺ノ座像ナシテ顔ハ長

六尺六寸ナリ云々其御蓋山ニ在リ

郡山 亦州中ノ一都會ナリ

此州ハ神武帝奠國ノ地ナルヲ以テ彼ノ攝

原ノ宮其他登朝皇居ノ遺址多シ

河内及和泉

第一位置及廣袤 河内ハ大和ノ西ニアリ

其廣東西四里南北十三里ニ亘ル和泉ハ其

河内ノ位置及廣袤

皇居ノ址

郡山

東大寺大佛

一ノ二ノ三ノ四ノ五ノ六ノ七ノ八ノ九ノ十ノ十一ノ十二ノ十三ノ十四ノ十五ノ十六ノ十七ノ十八ノ十九ノ二十ノ二十一ノ二十二ノ二十三ノ二十四ノ二十五ノ二十六ノ二十七ノ二十八ノ二十九ノ三十ノ三十一ノ三十二ノ三十三ノ三十四ノ三十五ノ三十六ノ三十七ノ三十八ノ三十九ノ四十ノ四十一ノ四十二ノ四十三ノ四十四ノ四十五ノ四十六ノ四十七ノ四十八ノ四十九ノ五十ノ五十一ノ五十二ノ五十三ノ五十四ノ五十五ノ五十六ノ五十七ノ五十八ノ五十九ノ六十ノ六十一ノ六十二ノ六十三ノ六十四ノ六十五ノ六十六ノ六十七ノ六十八ノ六十九ノ七十ノ七十一ノ七十二ノ七十三ノ七十四ノ七十五ノ七十六ノ七十七ノ七十八ノ七十九ノ八十ノ八十一ノ八十二ノ八十三ノ八十四ノ八十五ノ八十六ノ八十七ノ八十八ノ八十九ノ九十ノ九十一ノ九十二ノ九十三ノ九十四ノ九十五ノ九十六ノ九十七ノ九十八ノ九十九ノ百

西接海。茅渟海ニ臨ミ。東西四里余南北六里ニ過ル。

和泉ノ位置及廣表

第二形勢。此三州ハ地勢平坦ニシテ。攝津

三國ノ大勢

ノ平野ニ接シ。唯東南ノ境ハ山ヲ繞ラズ

金剛山ノ其ノ

金剛山ハ河内ノ東南隅ニ峙チタル峯ニシ

嶽

テ。太和ニ在リテハ之ヲ葛城山ト稱ス。其山

山

脈河内ノ南境ヨリ西ニ赴キ和泉ニ至リテ

山

旗尾山トナリ。餘脈尚一千二百尺以上ノ峯

山

密ニ在リ。和泉紀伊ノ間ニ亘レリ。

山

河内ノ楠正成ノ義兵ヲ擧ケレ所ニシテ

山

著名ナル千早城ノ故址ハ金剛山ノ半腹

ニ在リ。嶮絶ノ地ナリ。

大和川ハ大和ヨリ来リ。本流河内ノ中央ヲ

大和川ノ本流

貫キ。南部ノ水派ヲ合セテ和泉ノ北境ヨリ

?

茅渟海ニ注キ。其分流ハ長瀬玉串ノ三川ト

分流?

ナリ。河内ノ北部ノ水派ヲ合セテ淀川ニ入

ル。

茅渟海ハ和泉攝津及淡路ノ間ノ内海ニシ

茅渟海

テ。由良峽ヲ以テ紀伊ノ海腰ニ通シ。明石峽

?

ヲ以テ播磨灘ニ連ル。此海ノ東邊ニ總テ遠

?

中地理書

三十七

テ。押崎中津安治木津、分流ヲ利四テ海ニ
 注ク。衆流ニ池田川等アリ。其ノ一、盤ノ平野東南
 西部ノ海濱ニ一帯ノ小山脉アリ。摩耶武庫
 山ニ最高ク。摩耶山直立ニ千四百尺ニシ
 テ、武庫山三千尺ニ至ル。此山脉ハ半環形ヲ
 ナシテ、西端各海ニ瀕ス。其ノ東端ヲ西宮ノ
 ナリ。西端ヲ須磨トナス。中間ニ神戸港アリ。
 須磨浦ハ、近ク淡路島ト相對シテ、茅渚海ヲ
 擁ク。遠クハ紀伊和泉ノ諸山ヲ望ミ、海濱ハ
 白沙翠松相連リ、風光明媚愛ス可シ。

衆流？
 西部海濱ノ山脈？

山脈ハ半環形？

須磨浦？

須磨山ノ布引籠有馬ノ温泉ヒ、亦州内ニ在
 リテ、有名ノ地ナリ。
 第三物産 此州ニハ、御影石、魚類、酒、醬、油、池
 田炭、藤、細工等ノ産物アリ。
 第四人口及區劃 人口七十六萬四千余アリ。
 第五都邑 大坂ハ淀川ノ流ニ沿ヒ、三面平
 野ニ接シ、一面海ニ濱シ。府内ニハ淀ノ河水

其ノ他ノ名所？

産物？


人口？

郡？

大坂？

引き、數道之溝渠
 通水陸、運輸極
 便利ナリ。此府ハ
 我邦西部第ニ通商
 地ナルヲ以テ、四方ノ
 物貨輻湊シテ、街衢整
 麗、大ニ殷富ノ象ヲ顯
 ス。東横堀西横堀ノ間
 最繁盛ナリ。府ノ東邊
 ハ地面高ク、高津生玉

大坂城及造幣寮之圖



杜。及人トナリ。豊太閣ノ築ケル大坂城
 ハ。今僅ニ牙城ヲ存スルノミナリト雖モ、濠
 深ク。壁高ク。曩時ノ壯固ナル景況ヲ想ヒ起
 スニ足レリ。

神戸ハ東南海ニ面シ。和田岬其西ヨリ出テ。神戸
 港内水淺カラス。底質佳ク。我邦ノ良港ナリ。
 街衢兵庫ニ連リ。其繁華ノルコト畿内ニ在
 リテ。大坂京都ニ亞ク可シ。神戸兵庫ノ間ニ
 淡川ノ沙嘴アリ。海中ニ斗出スルコト七八
 町。以テ兩港ヲ分ク。

